




Traversée du Jura Suisse à ski de fond

Une nouvelle carte





La nouvelle carte TJS

En vente sur le site « skidefond.ch », sous boutique

En éditant cette nouvelle carte, Romandie Ski de Fond veut apporter un nouvel élan à la Traversée mythique de la Chaîne du Jura Suisse. Longue de 163 km, elle relie La Cure (St-Cergue) aux Bugnenets (St-Imier) en empruntant, dans sa partie centrale, les pistes de France voisine. Elle peut être parcourue indifféremment dans un sens ou dans l'autre. Le parcours proposé suit en grande partie les pistes officielles régulièrement entretenues mais deux tronçons, en traitillé sur le plan, ne sont que balisés et peuvent poser quelques problèmes selon les conditions d'enneigement ; et ceci plus particulièrement pour les adeptes de skating.

Un nouveau coffret de cartes

Sur le terrain, le balisage a été réduit au minimum, le skieur ne trouvera que des petits panneaux du type , comme confirmation d'itinéraire. Pour s'aventurer sur cette traversée, il est conseillé de se procurer le **coffret spécial TJS** qui regroupe la carte de la traversée mais aussi les cartes des pistes des 5 Espaces nordiques traversés. Ainsi, chacun pourra personnaliser sa TJS !



Le coffret spécial TJS...



... et ses 6 différentes cartes

En vente sur le site « skidefond.ch », sous boutique

En conclusion, pour apprécier pleinement cette aventure, il s'agit de bien la planifier, de définir chaque étape en tenant compte de sa longueur, de sa dénivellation, de l'enneigement du moment, des conditions météorologiques, de l'ouverture des pistes et bien sûr du niveau technique et physique de chaque aventurier!

La TJS, une nouvelle aventure à vivre au cœur de la nature !
Laurent Donzé, Président RSF